Contributors

Strabo. Müller, Karl, of Paris.

Publication/Creation

Parisiis : Editore Ambrosio Firmin Didot, 1880.

Persistent URL

https://wellcomecollection.org/works/kgrv9u5w


License and attribution

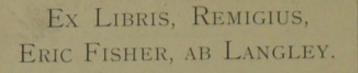
This work has been identified as being free of known restrictions under copyright law, including all related and neighbouring rights and is being made available under the Creative Commons, Public Domain Mark.

You can copy, modify, distribute and perform the work, even for commercial purposes, without asking permission.



Wellcome Collection 183 Euston Road London NW1 2BE UK T +44 (0)20 7611 8722 E library@wellcomecollection.org https://wellcomecollection.org






ZD. AAI (2)











STRABONIS

TABULÆ.

1111 door 1111

PARISHS. - EXCUDEBANT FIRMIN-DIDOT ET SOCIOS, VIA JACOB, 56.


81596

STRABONIS GEOGRAPHICORUM

TABULÆ XV.

INSTRUXIT

CAROLUS MÜLLERUS.




PARISHIS,

EDITORE AMBROSIO FIRMIN-DIDOT, INSTITUTI FRANCLE TYPOGRAPHO,

VIA JACOB, 56.

M DCCC LXXX.

Droit de reproduction réservé.




TABULÆ

IN

STRABONIS GEOGRAPHICA.

I. Orbis terrarum sec. Eratosthenem. II. Orbis terrarum sec. Strabonem. III. Hispania. IV. Gallia transalpina et cisalpina. V. Italia, sicilia. VI. Germania, Sarmatia, Illyria, Thracia, VII. Macedonia, Epirus, Thessalia, VIII. Heilas, Peloponnesus, Creta. IX. Elis, Megara, Attica, Boeotia, X. Æolis, Ionia, XI. Asia minor. XII. Coelesyria, Armenia. XIII. Asia orientalis et australis, XIV. Ægyptus et Æthiopia.

XV. LIBYA SEPTENTRIONALIS.



PRÆFATIO.

怮朱☆變表な變素な變素な變素な變ゐ素な變素素等變素を

Mirari subit qui fiat ut minora quædam scripta geographica sæpius sint tabulis explicata, illud vero quod omnium maximum hujus generis opus habemus, ejusmodi auxilio nemo hucusque instruxerit. Nam quæ in Falconeriana Strabonis editione tabulæ vel potius tabularum simulacra exstant, in censum venire nequeunt; ceteri autem editores aut omnem hanc provinciam defugerunt, aut in orbis terrarum imagine ad mentem Eratosthenis et Strabonis summis lineolis adumbranda acquieverunt. Et tamen ita res habet ut ad penitiorem Strabonianæ geographiæ intelligentiam et ad criticam in corruptissimo scriptore recte exercendam vix ullum sit accommodatius instrumentum quam tabulæ rite constructæ. lgitur FIRMINUS DIDOT, sua ipsius commoda indefesso de literis bene merendi studio postponens, eå quam omnes novimus liberalitate principe viro digná et nostro ævo in turpe lucrum unice intento nunquam satis laudanda, universum Strabonis opus in tabulas expandendum curavit, quas nos, optimis usi auxiliis, quam fieri poterat diligentissime delineavimus; delineatas autem arte sua illustrarunt JAGOBSIUS et DALMON-TIUS, sculptores in hac urbe celeberrimi, quorum ille imagines terrarum, hic nomina æri commiserunt.

Bertius quidem (Theatr. Mundi, præf.) ipsum Strabonem πίναχας operi suo adjunxisse censuit : id vero tantum abest ut concedamus, ut Strabo haud credidisse nobis videatur fore ut ali quando existat qui suis Geographicorum libris innitens figuras regionum et fines provinciarum oppidorumque situs delineare suscepturus sit. Permulta enim eorum quæ in tali negotio magni momenti sunt, vel de industria Noster prorsus negligit vel levi bracchio tetigisse satis habet, tum quod orbis terrarum descriptio χολοσσουργία quædam est in qua το χαθ' ἕχαστον ἀχριδές negligere licet, tum vero quod istam

exactæ et minutæ doctrinæ austeritatem a se alienam esse auctor existimavit, qui non geometris et pinacographis scripsit, sed hoc maxime sibi proposuit ut χοινόν σύγγραμμα χαὶ πολιτιχόν xal δημωφελές sui ævi lectoribus ingenuis in manus traderet (p. 11, 21). Idem disertis verbis profitetur (p. 147, 21) : "Οσα μέν φυσικώς διώρισται, δεί λέγειν τον γεωγράφον και δσα έθνικώς. όταν ή χαὶ μνήμης άξια. όσα δ' οἱ ήγεμόνες πρὸς τούς χαιρούς πολιτευόμενοι διατάττουσι ποιχίλως. άρχει χαν έν χεφαλαίω τις είπη, του δ' άχριβούς άλλοις παραχωρητέον. Unde facile intelligitur in quantas angustias incidat si quis provinciarum limites e Strabone elicere studuerit. Huc accedit quod Strabo sua e variis fontibus colligens interdum non animadvertit verbis se jungere quæ tabularum lineis jungi nequeant (*).

Inter tabulas a Strabone adhibitas præter antiquiores illas, quæ Alexandrinis debebantur, fuisse etiam Agrippæ orbem pictum, verisimilis est virorum doctorum sententia (**), cujus probabilitatem iis maxime corroborari puto quæ p. 230, 27 de insulis Liparæis ex Chorographo traduntur. Hæc enim quum falsissima sint, adeo ut verba Strabonis corrupta nec ulla medicina sananda esse Kramerus existimaverit, tam egregie cum iis quæ in Tabula Peutingeriana delineata habes, concinunt, ut orbem Agrippæ communem his subesse fontem haud dubitemus.

Ceterum non multum hinc proficimus; majoris autem in nostram rem momenti est quod easdem tabulas, quibus Straboni uti licebat, Ptolemæus quoque adhibuit. Quantacunque enim fuerint quæ Ptolemæus in melius mutaverit,

^(*) Recte Rennelius (*Topography of the plain of Troy* p. 22): « It appears clearly that he (Strabo) was not in habit ob subjecting his written Geography to the test of tabular construction; whence, in some cases, its accuracy and consistency were never put to the proof. »

^(**) Præ ceteris v. Petersen in Rhein. Mus. tom. 8. p. 402 sqq.

haud pauca tamen talia reliquit qualia jam ante Strabonis ævum parum recte delineabantur; nam persæpe fit, ut opiniones perversissimas quas apud Strabonem legimus, in Ptolemæi quoque tabulis expressas videamus. Quem consensum non animadvertentes vel novissimi Strabonis interpretes haud semel commiserunt, ut quæ veteres geographi errarunt, ea supinæ librariorum negligentiæ imputarent, corrigendoque ad verum pertrahere studerent. Sic, ut unum afferam, conjecturis impetierunt quæ traduntur de Axio et Erigone fluviis (p. 277, 4), de situ Cephalleniæ (p. 393, 7), de Massagetis (p. 440, 34) et de Chersonesi promontorio (p. 283, 15), de quibus omnibus Ptolemæus aut prorsus cum Strabone consentit, aut quam proxime ad eum accedit, sicuti in iis quoque quæ de Penei ostio (p. 290, 25), de Haliacmone (p. 277), de sinu Thermao (p. 277, 10), de Cretæ latere occiduo (p. 407, 5) deque aliis multis falsa perhibentur.

Itaque Ptolemæi auxilio usus figuras nonnullarum regionum e mente Strabonis delineaveris judicio satis tuto : in plurimis tamen quum id fieri omnino nequeat, ingenii vero lusibus indulgere noluerimus, ita nos rem instituimus, ut post tabulas quibus orbis terrarum secundum Eratosthenis Strabonisque placita exhibetur, singularum deinceps regionum imagines tales daremus quales nos jam novimus, adscriptis autem mensuris Strabonianis indicaremus quatenus veram distantiarum rationem auctor assecutus esset. Passim tamen minores tabulas majoribus inclusas adjunximus, quibus quam sibi regionum imaginem Strabo efformaverit, summis lineolis adumbrare studuimus. Denique notulis hic illic insertis opiniones Strabonianas significari videbis. Quod situm locorum definiendum attinet, rationes nostras in Indice nominum ut plurimum paucis indicavimus, interdum etiam fusius exposuimus. Præterea in Indice variæ lectionis, in quo verba Strabonis permultis locis emendasse nobis videmur, sæpius accidit ut quæstiones geographicæ quæ vim aliquam in tabularum adornationem exercerent, tractandæ essent. His nunc pauca addere liceat. quibus tum errata quædam emendabo, tum quæ in tabulis locum invenire non potuerint, aliaque nonnulla quæ explicatione egere videantur, significabo.

De ratione quam in Tab. I secutus sum fuse exponam quando in Geographis minoribus ad Eratosthenis fragmenta devenero.

In Tab. II numerus qui meridiano per Indum ducto adscribitur, esse debet 53500 (non 43500). - Siciliæ figura non ita est delineata ut quæ de ea traduntur p. 221, omnia concilientur. Conciliari enim nequeunt. Latera insulæ ita disposita esse dicuntur, ut angulus ad Pelorum promontorium necessario sit obtusus, et meridionale, non vero (ut Strabo e Posidonio refert) occiduum Siciliæ latus ceteris longius esse debeat. Fortassis latus a Lilybæo ad Pelorum pertinens ita efformari Strabo vult ut linea semicircularis evadat, ac Lilybæum et Pelorum promontoria in eodem fere meridiano posita sint. Hoc si est, eo auctor peccavit quod p. 222, 11 dixit : to bi and Athoδαίου την έπὶ Πελωριάδα πλευράν πρὸς ἕω, quum dicendum fuisset πρώτον πρός έσπέραν, είτα πρός ἕω.

Italiæ latus meridionale quod est a freto Siculo ad Japygium, apud Strabonem justo majus esse sponte intelligitur; quomodo autem partes ejus disponendæ essent, non satis patebat, quum verba Strabonis quæ huc faciunt (p. 217, 36) in codd, lacera essent. Resarcire ea studui in Ind. var. lect. p. 976. Quodsi bene res mihi cessit, Artemidorus cum eoque Strabo ita statuerunt ut fauces sinus Tarantini stadiorum essent 1410.

In Libyæ ora quæ notantur ab Alexandria ad Carthaginem mensuræ cum ipsarum linearum longitudine minime congruunt. Videlicet Strabo in Prolegomenis inter meridianos per Alexandriam et fretum Siculum ductos 8500 stadia intercedere statuit, eique opinioni convenienter ab Alexandria ad Carthaginem 9000 stadia exputat (p. 76, 47) : contra vero horum oblitus libro XVII in Libyæ descriptione ita agit ut suis ipsius placitis substituat Eratosthenis sententiam, qui Alexandriæ et Carthaginis meridianos 13500 stadiis distineri censuit. Cf. Ind. var. lect. ad p. 709, 24.

In India notavi Jomanem fluvium; hoc enim nomen pro OEdanes p. 612, 13 reponi voluerunt viri docti. At dubium vix est quin Œdanes Strabonis sit potius Dyardenes Curtii, quem cum hodierno Brahmaputra componendum esse suspicantur. Cf. tab. XIII.

In Tab. III quæ de Hispaniæ populis Strabo tradit, conciliare inter se studui, quamquam num bene definita singularum regionum imago Strabonis animo obversata sit, jure tu quæras. Omnino Hispaniæ gentes et provincias rite dividere ob frequentes mutationes et scriptorum dissensum et inconstantiam res est difficillima, et quod de Celtiberiæ divisionibus Strabo ait : ούχ έστι τὸ ἀχριδές ἐν τούτοις ἀποδιδόναι, quodammodo de universa valet Iberia. Sic nobis hærebat aqua in describenda Bætica sive Turdetania. Includi eam Noster dicit (p. 116, 40) Ana fluvio, Carpetanis, Oretanis et Bastetanis, sed addit accenseri ei etiam Bastetanos et τους έξω τοῦ Άνα καί τούς πολλούς τῶν προσγώρων. Vaga verba ita intelligenda esse putavi, ut antequam Romani Lusitanos trans Tagum deduxissent, ea Lusitaniæ provinciæ pars, quæ Anam inter et Tagum sita esset, Turdetaniæ annumeraretur. Facit huc quod apud Ptolemæum magna ejus regionis pars, ab Ana ad Barbarium pr. pertinens, Turdetanis assignatur, apud Strabonem vero Augusta Emerita modo Lusitaniæ, modo Turdulorum urbs vocatur. Ab orientis parte Turdetaniæ adscripta fuerit regio quæ in ora maritima usque ad Carthaginem Novam pertinet : nam eo usque in litore Bastetanos degere Strabo prodit, et eo usque citeriorem Hispaniam extendi ex Artemidoro refert Stephanus Byz. s. v. 'I6nplau; eundemque Bæticæ terminum in Agrippæ tabula fuisse narrat Plinius (3, 3, § 16), qui ipse, sicut Ptolemæus, finem Bæticæ ad Urcos collocat, quamquam idem alio loco (3, 3, § 19) Baream (quæ inter Urcos et Carthaginem est fere media) Bæticæ adscriptam esse dicit.


Tab. IV. — Galliæ descriptio, quatenus in populorum sedibus provinciarumque terminis definiendis versatur, admodum rudis est miraque laborat confusione. Causam rei nonnulli ex eo repetunt quod Græcus Strabo latinos Cæsaris Commentarios non satis intellexerit. Ni fallor, Cæsarem omnino non legit Strabo, sed quæ ex eo sumsisse videri possit, in eodem Posidonio repperit, ex quo Diodorus quoque suam Galliæ descriptionem cum Straboniana in multis ad verbum pæne consentientem deprompsit.

Ac primum quidem miramur Celtas Narbonensis provinciæ finibus coerceri, ab iisque Gallos distingui tanquam gentem peculiarem (quamquam Gallorum nomine Strabo etiam latiore vocis sensu utitur p. p. 162, 33). Quam quidem distinctionem quo pacto e Cæsaris verbis simplicissimis aliquis eruerit, non assequor; contra vero eandem doctrinam tamquam χρήσιμών τι και παρὰ πολλοῖς ἀγνοούμενον apud Diodorum (5, 32, 1) legere est.

Deinde Noster eo labitur quod Belgicam, quæ usque ad Sequanam pertinebat, ad Ligerim usque extendit. Quod quum ab Augustea provinciarum constitutione alienum esse pateat, fortassis Belgicæ stirpis gentes aliquas in hodierna Bretagne olim consedisse indeque errorem Strabonis explicandum esse nonnulli conjecerunt. Minus docte sed nescio an verius causam erroris in eo quærere possis quod Strabo, vel Posidonius, quum Belgas majorem oræ borealis partem obtinere accepisset, temere id transtulit ad suam Galliæ tabulam, quæ omnem Galliæ oram inde a Pyrenæis ad Rhenum usque septentrionibus obversam exhibebat. Ceterum quosnam in mediterraneis inter Sequanam et Ligerim Belgicæ fines Strabo finxerit, sciri nequit, ac sponte intelligas nostram delineationem in hac parte ex mero pendere arbitrio.

Quemadmodum Belgicæ Strabo occidentalem Lugdunensis provinciæ partem attribuit, sic meridionalem Belgicæ tractum Lugdunensi adscribit, quippe quam ad Rheni usque Rhodanique fontes producit, adeo ut Lingones et Sequanos et Helvetios, Celticas gentes, quas ad Belgicam provinciam recte Plinius et Ptolemæus referunt, comprehendat. Fuerunt sane (inter eosque Walckenarius numeratur) qui Straboni insistentes re vera gentes istas ab Augusto Lugdunensi, deinde autem ab alio, fortassis ab Vespasiano, Belgicæ assignatas esse contenderint. At de ejusmodi provinciarum mutatione altum est in literatissimo sæculo silentium. Huc accedit quod cum Plinio et Ptolemæo facit etiam anonymus Cosmographiæ auctor, qui Belgicam versus austrum Alpes et Narbonensem attingere prodit. Quod quidem testimonium gravissimum est, quoniam plurima quæ de provinciarum circumscriptione in isto opere leguntur, ad Augusteam ætatem pertinere et Agrippæ e Commentariis derivare viri docti tantum non unanimi statuunt consensu. Denique ipse Strabo p. 147, 3 Belgarum partem Alpes accoluisse dicens, quoindicat.

Plurimas Galliæ gentes ita Noster recenset ut sedes singularum accuratius non definiat, Quare si nomina earum secundum disertiores scriptores disposui, vim Straboni intulisse vix accusabor. Gentes quidem inter Rhenum et Sequanam degentes ipse auctor aliquomodo disposuit (p. 161), sed tam perfunctorie, ut in his quoque ordinandis de meo aliquid addendum esse putaverim. In rudiore tabula Straboniana res in hunc modum adornanda foret :



Cale- ti.	Sues- siones.		Atre Re	ni. rones. batii. mi. ones. Medio	Mena- pii. Nervii. Ubii. Treviri. bocci.
--------------	------------------	--	------------	--	---

u

S.

De Vadicasiis, quos juxta Lingones collocavi, vid. Ind. var. lect. ad p. 154, 34. Alesiam urbem cum hodierno vico Alaise composui. Hinc corrigenda sunt quæ dixi in Indice nominum s. v. Alesia, ubi eam sententiam secutus sum quæ olim obtinebat quamque etiamnunc sunt qui tueri studeant. - In Helvetia Toygenos (modo ita scribendum sit) in hodierna Zug regione collocavi. Sin recte conjeci (v. var. lect. ad p. 260) eosdem esse cum iis qui p. 260 Tolvioi vocantur, ad Brigantium potius lacum ponendi sunt.

Inter Galliæ Transpadanæ oppida fortasse poni debebat Bergomum. Vid. Index var. lect. ad p. 177, 29.

In Tab. V monendum erat Lunam, Etruriæ oppidum, a Strabone (p. 185, 9) perperam poni ab occasu Macræ fluvii, adeo ut oppidum a portus loco non distinguatur. Idem etiam eo indicatur, quod a Pisa ad Lunam 400 stadia exputantur. - In eadem Etruria legitur Falerii seu Phalisci; at e Strabonis mente inter Falerios et Phaliscos distinguendum videtur. V. Ind. var. lect. ad p. 188, 26. - In Umbria pro Otriculum, Ocridi lege Ocriculum, Ocricli. Ibidem Larolum nomen deleri velim. V. Ind. v. l. ad p. 189, 32. - In Latio ad Melpidis fluvii initia Atinam oppidum addendum esse censeo, V. Ind. v. l. ad

usque Belgica sua ipsius ætate pertinuerit sub- 1 p. 197, 47.- Festorum locus, Romæ urbi proximus, vereor ne librariorum sphalmati debeatur. V. Ind. v. l. ad p. 191, 46 .- Ne mireris Veregin fluvium qui e Prænestino agro in Trerum (Tolerum legendum puto) incidit, vide Ind. v. l. ad p. 199. 19. - Casu factum, ut omissa sit linea qua via Latina cum Labicana ad Pictas conjungenda est. - Pithecussæ insulæ mons dicebatur Epopeus, non vero, ut codd. Strab. habent, Epomeus. - Pro Fanum Junonis Argivæ (ad Silarum fl.) legas Fanum Junonis Areiæ, V. Ind. v. l. ad p. 209, 40. In Samnio Ebutiana oppidum (hod, Elano) addendum fuerit. V. Ind. v. l. ad p. 208, 8.

> Siciliæ fluviis adde Pataciam, cujus mentio latet in loco corrupto p. 222, 21, ubi vid. not. Ammemanus fl. per ipsam Catanam urbem ducendus erat. - Mazaram opp. in tabula habes e Cluverii conjectura. Strabonem non hoc, sed Imagarum opp. commemorasse mihi videtur, V. Index ad p. 228, 35. - Gelæ mentio debetur Krameri conjecturæ, quam sequi non debebam. Vid. Ind. ad. p. 221, 22.

> In Tab. VI non satis indicare potui istam Strabonis opinionem, ex qua Corcoras fl. in Savum influit, Savus in Dravum, Dravus prope Segesticam in Noarum, Noarus autem (qui etiam Calapin excipit) boream versus fluens in Danubium incidit. - In Thracia desiderantur locus Thasiorum capita dictus (p. 282, 13) et Scæorum populus, et Scæus fl. et Yxatov τείχος, de quorum situ non liquet. - Ab oriente Borysthenis ponendum est Hylæum mare, si quidem recte conjeci mentionem ejus inesse corruptis illis quæ leguntur p. 256, 33, ubi vide. - In delineanda Chersonesi Tauricæ parte occidentali secutus sum Paulum Beckerum Odessenum (Die Herakleotische Halbinsel, Leipzig, 1856).

> Tab. VII. - In Macedonia Axius fluvius sec. Strabonis opinionem in Thermæum sinum incidit eo loco ubi reapse Haliacmon exit; in Axium vero a borea fluens Pellamque urbem a sinistra relinquens influit Erigon. V. Ind. ad p. 277, 4. -Agrianes nomen, quod ad fontes Erigonis fluvii in Pæonia posui, delendum fuerit; contra in Pelagonia addendum puto : Pelagones Triclari. V. Ind. ad p. 277, 3. - In Illyria pro Desarethiu lege Dasaretii. - In Epiro pro Blatria (apud Cassopæos) lege Elatria. - In Thessalia-neque Helice, oppidum ex uno Hesiodo notum, neque

Messeis fons, qui prope Helladem urbem fuisse dicitur, locum invenire potuerunt. Thessaliotidis fines boreales prope Pindum montem paullo magis versus septentriones removendi sunt, Athamanum vero fines meridionales magis versus austrum proferendi, adeo ut tangant fines Thessaliotidis. V. Strabo p. 374, 19.

Tab. VIII. In Phocide Crissam urbem posui ubi ponenda est in mediterraneis; secundum Strabonem (cum quo facit Ptolemæus 3, 14 p. 230, 7 ed. Wilb.) Crissa in ora maritima inter Cirrham et Anticyram quærenda foret. Simili errore Abarum urbem Strabo (p. 363, 8) non longe ab ora maritima distare putat. In Eubœa desiderantur Elarius specus (p. 363, 20) et Bovis aula, quæ erat alia situs incerti spelunca in litore mari Ægæo obverso. Quas in Ithacæ insulæ isthmo notavi Alalcomenas, Apollodorus nescio quo pacto in Asteridis insulæ isthmo fuisse dicit. - In Argolide omissum est signum quo situs Hermionis urbis in ora maritima indicandus erat. - Verba Hermionicus sinus non modo suo in loco habes, sed etiam in sinus Argolici parte boreali. Ita enim res adornanda erat, siquidem sec. ea quæ in Strabonis editionibus exhibentur, initium sinus Hermionici prope Asinen ponendum est, Id tamen non dixisse Strabonem, sed viros doctos in auctorem nostrum intulisse censeo. Vide Ind. ad p. 317, 12, ubi pro 'ANycquod codices præbent, non 'Asívne, sed 'Alíac vel 'Alixñe scribendum esse dixi. Reapse enim sinus, cui Hermione adjacet, a proximo Haliæ promontorio, Cap Mylonas, usque ad hod. Cap Scyli (Scyllæum pr.) pertinet. Strabo autem Scyllæum nomen perperam ad Cap Mylonas transtulit, oramque quæ inde est usque ad Methanam peninsulam versus ortum procurrere opinatus est. Patet id ex verbis hisce (p. 316, 24) : 'O μέν ('Aργολικός χόλπος) μέχρι τοῦ Σχυλλαίου πλέοντι ὡς πρὸς ἔω βλέπων καί πρός τὰς Κυκλάδας, δ δὲ Έρμιονικός χόλπος) έωθινώτερος τούτου μέχρι πρός Αίγιναν χαὶ τὴν Enidauplay, cum quibus concinit quod p. 49, 27 legimus Μεθώνην την έν τῷ Έρμιονικῷ κόλπω, quod attrectare non debebam. Errorem Strabonis explicare licet collată tabulă Ptolemæi, in qua Hermionicus sinus memoratur nullus, sed sinus Argolicus usque ad Scyllæum promontorium (Scyli) extenditur. Jam si Strabo quoque acceperat Argolicum sinum pertingere usque ad Scyllæum pr., post quod sit Methana peninsula, simul vero apud

alios legerat post Argolicum sinum (cujus ad Haliam sit initium) deinceps sequi sinum Hermionicum : facile intelligitur quomodo ex his male conflatis ea quam Strabo exhibet opinio nasci potuerit. Quodsi p. 321, 13 legitur : το Σχύλλαιον έν τη Έρμιόνη, hoc quoque loco Scyllæum de hodierno Cap Mylonas intelligi debet; idque etiam inde colligas quod sec. Scylacem et Pausaniam Hermionicæ ditionis termini ad Scyllæum (Scyli) minime pertinent, sed ad medium sinum Hermionicum (prope Cap Thermisi) collocandi sunt. Strabonem fortasse pervetustum aliquem rerum statum referre conjecit Curtius (Pelop. A. 2. p. 455), quod ipse quoque Scyllæum Strabonis ad hod. Scyli referens olim putabam. Igitur his ita constitutis, in tabula nostra delenda sunt verba Hermionicus sinus quæ leguntur in sinus Argolici parte; deinde ad hod. Cap Mylonas adscribendum : Scyllæum pr. sec. Strabonem; denique Hermionicæfines, quum e Strabone constitui non possint, e Scylace et Pausania assumi velim.

In Argolico sinu pro *Eion* lege *Eiones*. Locum hunc oppidulo assignavit Curtius collato Strabone p. 321, 17; Bobleyius cum eoque Kiepertus Eiones ponunt ad sinum Hermionicum haud procul a *Cap Scyli*, quo loco nunc est *Phurkoria*; eique sententiæ aliquatenus favet Strabo p. 323, 21. Ego nescio an locus qui diáveç vocabatur, quærendus sit in tenui illa oræ tænia quæ a *Cap Thermisi* ortum versus extenditur. — Desideratur in Argolide locus *Pharygæ* dictus (p. 366, 15), qui ubi fuerit nescitur. — In distantiarum notis Tænaro promontorio adscriptis pro (750) lege (950), coll. Ind. ad p. 312, 8.

Laconiæ et Messeniæ confinia haud uno modo indicavi, quum Strabo diversa male misceat. Messeniæ paraplum κατακολπίζοντι esse dicit (p. 311, 17) stadiorum 800; hæc a Neda fluvio juxta oram metienti pertinent usque ad Chærum fluvium Gereniæ proximum, quem fuisse terminum Messeniæ e Pausania novimus. At Strabo Messeniæ adscribit totam fere Messeniaci sinus oram orientalem quæ est usque ad Thyrides; has enim p. 309, 14 dicit δμόρους τῆ νῦν Λακωνικῆ. Idem ex eo intelligitur quod, si stadia ista 800 e Strabonis mente usque ad Chærum fl. sive ad Gereniam computanda essent, sequens oræ tractus, qui hinc est ad Thyrides, nulla apud Strabonem mensura definiretur. Itaque diversa Strabo confundit, nisi

PRÆFATIO.

forte putaveris p. 311, 18 pro xaraxolmičova legendum esse où xataxohaizova. Tertium Messeniæ limitem notavi ad Pamisum fluvium. Dixerat de hoc termino Euripides, qui eo nomine a Strabone reprehenditur. Dubium autem vix est quin idem terminus fuerit ipsius Strabonis ævo; nam quum Augustus Thuriæ regionem Laconicæ adjecisset, Thuriæ autem propinquus sit magnus Pamisus fluvius, hunc ipsum Messeniam a Laconia tunc diremisse consentaneum est. Hunc vero rerum statum Strabo quoque nescius prodit co quod Nedontem, qui non longe a Thuria abest, per Laconiam fluere dicit (p. 309, 27). Ceterum regio, quæ inter Taygetum et Pamisum interjacet, jam anno 182 a. C. a Messenia separata est, urbesque ejus, Abia, Thuria et Pharæ, tamquam sui juris civitates, in fœdus Achaicum receptæ sunt (Polyb. 25, 1), nec improbabile est regionem istam vetusto Mesolæ nomine designatam fuisse, quod ex ipso colligas Strabone, qui p. 309, 38 de Hiræ Homericæ situ varias sententias afferens inter alia etiam hæc habet : οί δέ την νῶν Μεσόλαν οὕτω χαλεϊσθαί φασι καθήκουσαν είς τον μεταξύ κόλπον τοῦ Ταϋγέτου και τῆς Μεσσηνίας. Quæ e grammatico Homerico qui post an. 182 scripsit desumta esse conjicio.

In Cretæ tabula Cisamum pr. cum hod, *Cap* de la Soude composui, Ptolemæi rationes secutus. Veri similius tamen est indicari hodiernum *C. Spada*, sive illud promontorium in quo Dictynnæum erat. V. Ind. ad p. 407, 40. — Distantia quæ inter Gortynem et Prasum notatur, esse debet stadiorum 180 (non 130).

Tab. IX. Loca situs incerti, quos in tabula frustra quæris, hæc sunt : in Bœotia Helos et Hilesium (p. 349, 9), Narcissi Sigeli monumentum (p. 346, 46), in Helicone antrum nympharum Libethridum, Glechon oppidum Bæotiæ vel Phocidis ad Cephissum fl. (p. 364, 13), Æanin fontem in Locride Opuntia (p. 365, 28), in Attica Olympium (p. 347, 14) et Hestiæensium et Eretriensium pagi (382, 45). Meliten et Colyttum pagos Athenis proximos ne consignaremus, spatiorum angustiis impediebamur. Larissa Attica, quæ p. 382, 45 memoratur, librariorum errori accepta refertur. In Elide locum non invenerunt neque Helos Homericum neque Aloria palus quædam, neque antra nympharum Anigriadum et Atlantidum, neque Jonæum Erveydeumque -- In Attica Myrrhinus, quem pagum cum hod. Merenda componendum esse inscriptionum fide constat, a Strabone (p. 342, 36) perperam ponitur inter Halas Araphenidas et Probalinthum. — In Megaride delendum est nomen Ægosthenæ; contra vero Phocidis Ægosthenas a Strabone commemoratas fuisse in Ind. ad p. 363, 4 conjecimus, ubi addas urbis ejus apud Ptolemæum quoque (3, 14) mentionem fieri.

In Elide situm Hyrmines, Cyllenes, Ephyræ, Lasionis indicavi ex sententia Ernesti Curtii (Pelop. t. 2, cap. 1). Idem vir doctus de aliis nonnullis aliter quam ante fieri solebat statuit, de quibus minus nobis persuasit. Neque largiri debebam quod ille de Peneo olim a borea Chelonatæ promontorii in mare egresso conjecit. Ejus enim conjecturæ argumentum præcipuum, quum in Strabonis Ptolemæique de hac re consensu positum sit, pondere caret, quoniam de aliis erroribus quam plurimis in Græciæ Macedoniæque Tabula cum Strabone Ptolemæus conspirat.

Pylum Triphyliæ non ponendum esse ubi posuerunt Leakius et Kiepertus (ad Tzornatzi in extremitate occidentali Alvena montis) et Curtius (ad hodiernam Piscini), sed oppidum hoc Samico proximum fuisse ideoque magis boream versus removendum esse, dixi in Ind. nominum s. v. Pylus. Ipse in tabula Pylum cum hod. Xerochoroi composui, dubitanter tamen, quum ne hoc quidem verbis Strabonis satis conveniat. Iterom rem perpendenti Pylus Samico vicinus, sed Samico paullo borealior, uni ex fluviolis qui boream versus in Selinum et per hunc in Alpheum incidunt, appositus fuisse videtur. Nam Strabo quamvis Pylum et Samicum Triphyliæ eadem 400 stadiorum distantia a Pylo Messeniæ abesse dicat (p. 299, 6. 302, 4), tamen p. 301, 49 in locorum recensione a borea meridiem versus pergens Pylum memorat ante Samicum; deinde vero (idque majoris faciendum est) verba : maραρβέοντος (sc. τὸν Πύλον) ποταμοῦ πρὸς ἀρχτον 'Αμάθου καλουμένου πρότερον, δς νῦν Μάμαος καλεϊται (p. 295, 41), simplicissime ita intelliguntur ut urbem præterlabens Amathus versus boream fluat, non vero ita, ut borealem urbis partem præterfluat (quo sensu haud dubie Strabo mpà apxrou dixisset). Consequitur Amathum fuisse unum fluviorum qui versus Alpheum labuntur, deinde autem Minthem montem, utpote Pylo

VIII


proximum (p. 295, 51), non esse hodiernum Alvena, ut cum Leakio Curtius statuit et ego in tabula posui, sed altiorum illum et septentrionaliorem, qui hodie Smerna vocatur, ut recte censent Bobleyius et Kiepertus. Jam quem ego Mamaum nominavi, is esse debet Acidon fluvius qui ab Anigro versus occasum erat et Chaam urbem Chaæis petris subjacentem atque Jardanis tumulum præterfluebat in planitie quam pratum-Jardanis appellabant (p. 298, 36. 299, 13).

Hæc quum sponte e Strabonis verbis colligi videantur, dubitatio suborta est ex eo quod Pylus cum Lepreo componitur (p. 299, 6), itemque Chaa urbs Lepreo vicina esse dicitur (299, 13). Attamen quum Strabo p. 296, 22 Lepreum a meridie Pyli esse et a Samico 100 stadia distare dicat rectissime, idem vero (p. 299, 6. 302, 4) sibi contradicat, a Pylo Messeniæ ad Pylum Triphyliæ et Samicum et Lepreum eandem 400 stadiorum distantiam esse aiens : facile patet cum hoc errore manifesto cohærere etiam illud quod de Leprei et Pyli vicinitate traditur. Cum falsis istis conferre licet Ptolemæi tabulas, in quibus Lepreum a borea Minthæ montis situm est in eodem parallelo in quo sunt ostia Alphei.

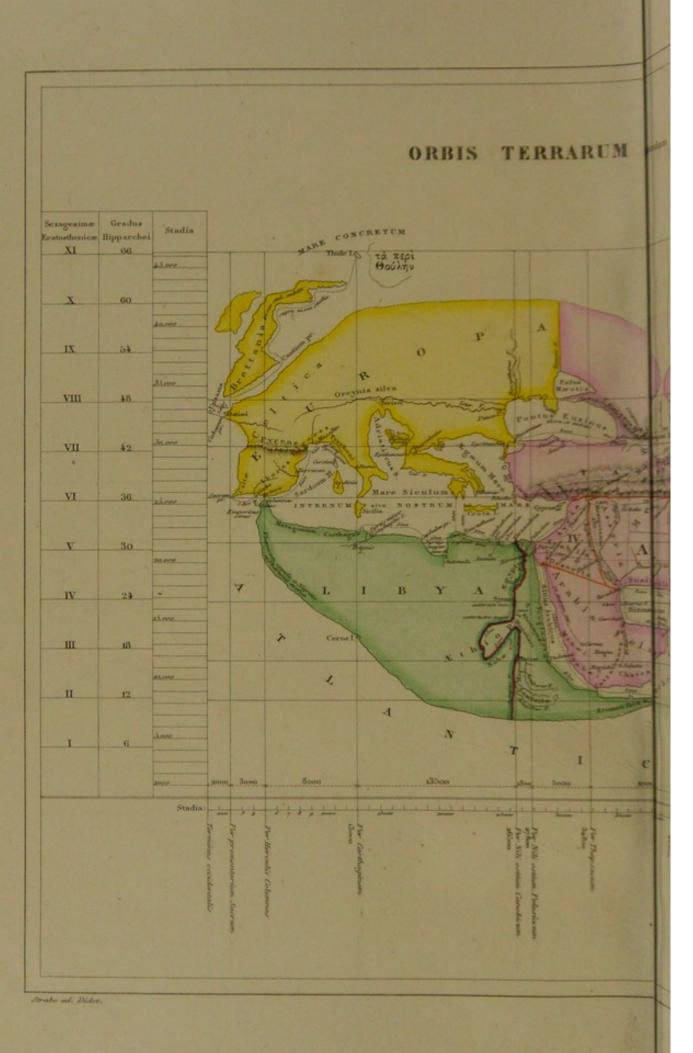
Tab. XI. In Mysia Teuthraniam non regionis nomen ponere debebam, sed urbis, ut feci in tab. IX. Cf. Index nom. s. v.— Tarnen, Lydiæ urbem, quam ex Homero Strabo memorat (p. 335, 5) et schol. ad Hom. ipsas Sardes dici autumat, de conjectura cum Thybarnis, quas Diodorus vocat (14, 80), et cum hodierno *Durgudlu-kassaba* composui; quod in Ind. nom. monendum erat.

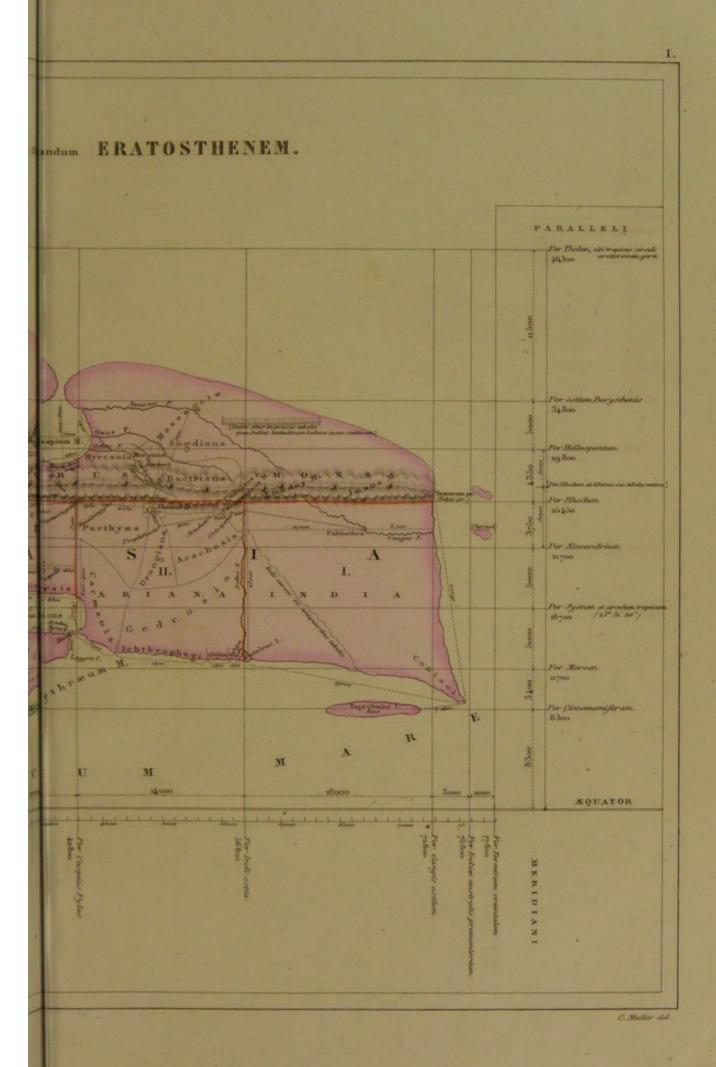
In Caria Suangela, locus situs incerti, non apparet. In Lycia Chimæræ φάραγξ in Cragi montis regione ob tabulæ angustias notari non potuit. In Galatia apud Tolistobogios alicubi ponenda sunt Blucium (*Luceium* Cic.) et Peium castella. In Syria prope Antiochiam ap. Strabonem memorantur Labotas fl. et Meleagri Charax et Trapezus collis, de quorum situ certioris nihil constat.


Tab. XII. In Armenia Syspiritin et Tigranocerta notavi tum ubi revera sita fuisse videntur, tum in iis locis quibus a Strabone assignantur. V. Index ad p. 456, 3.




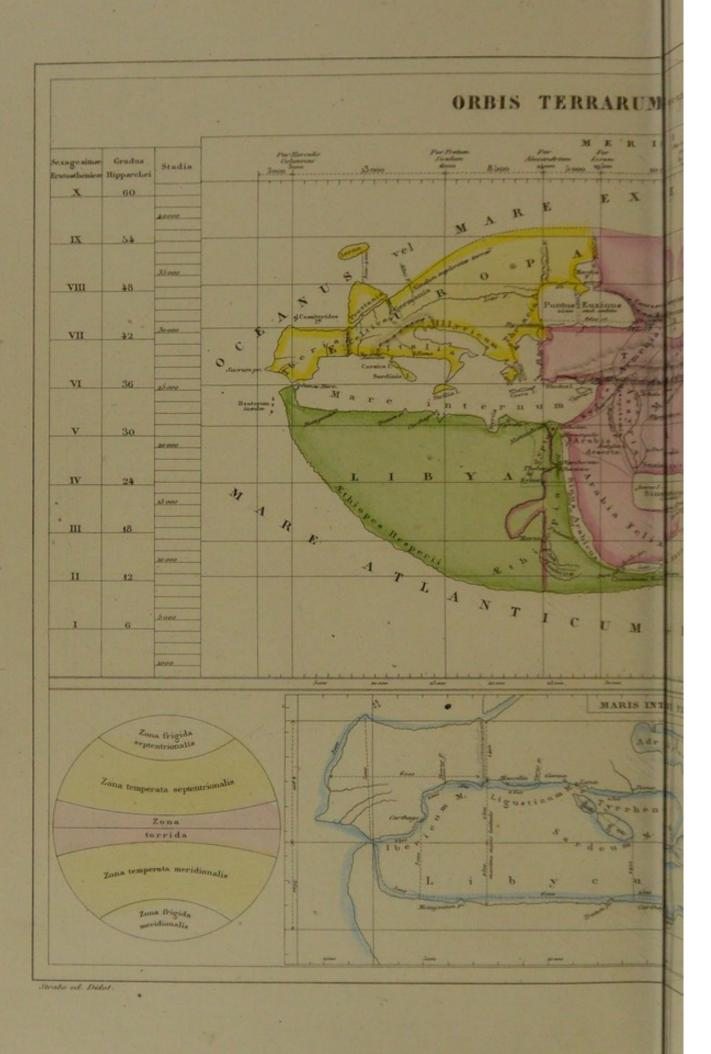


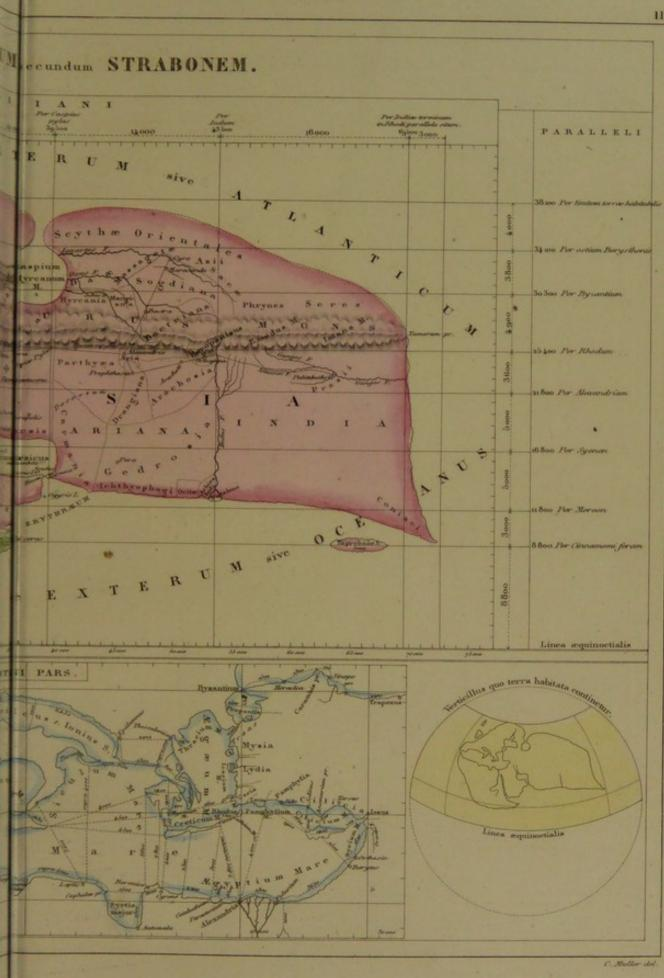










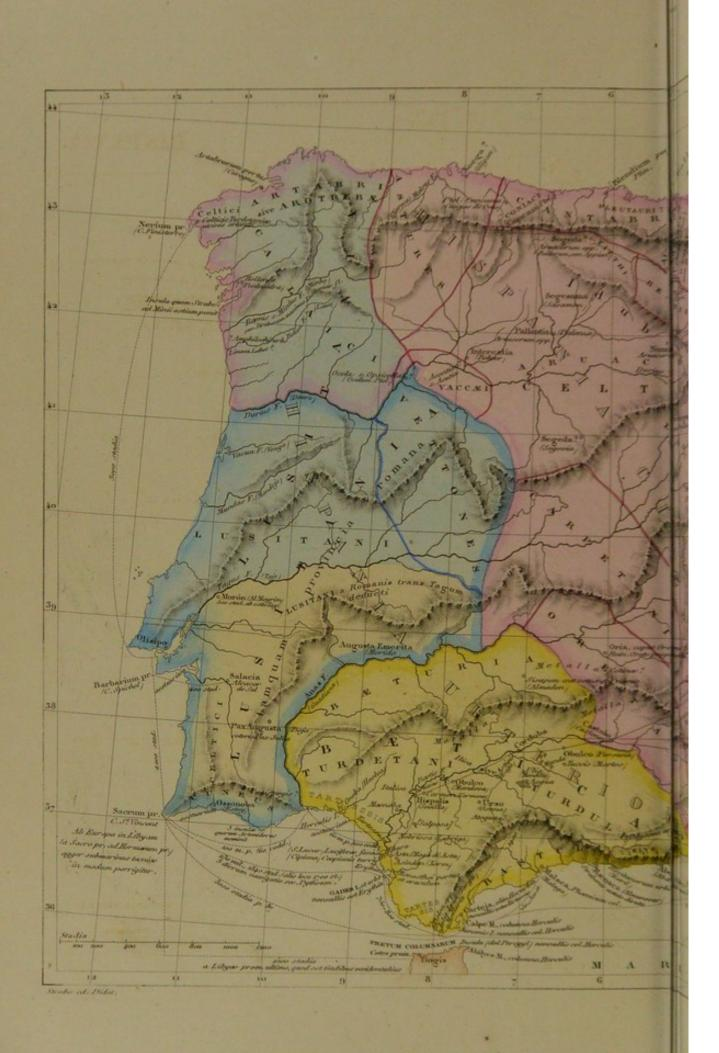


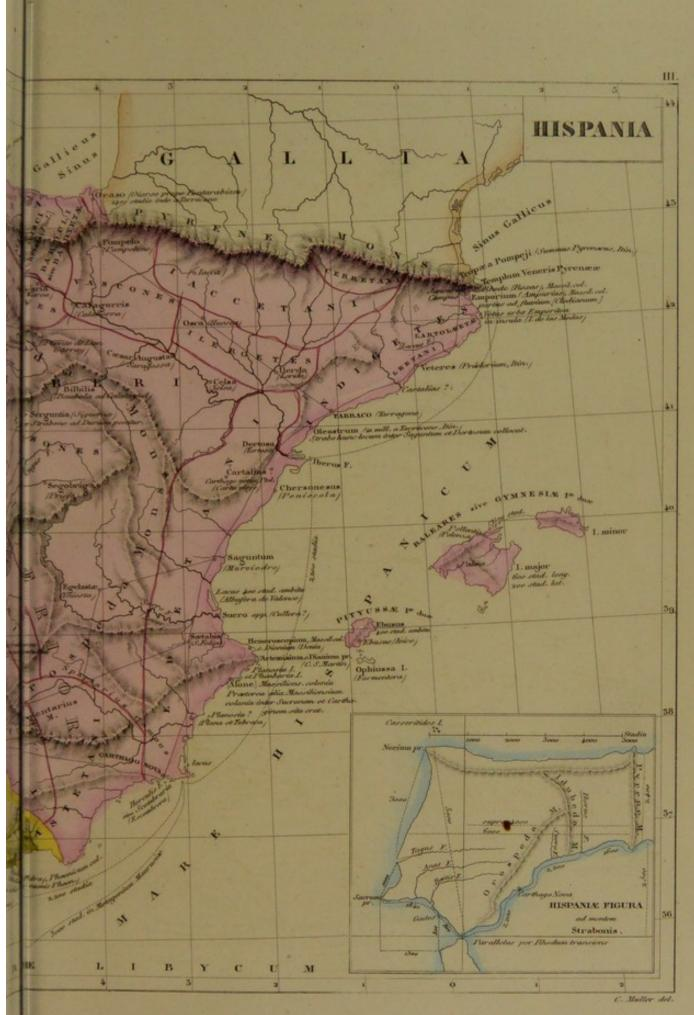


11.







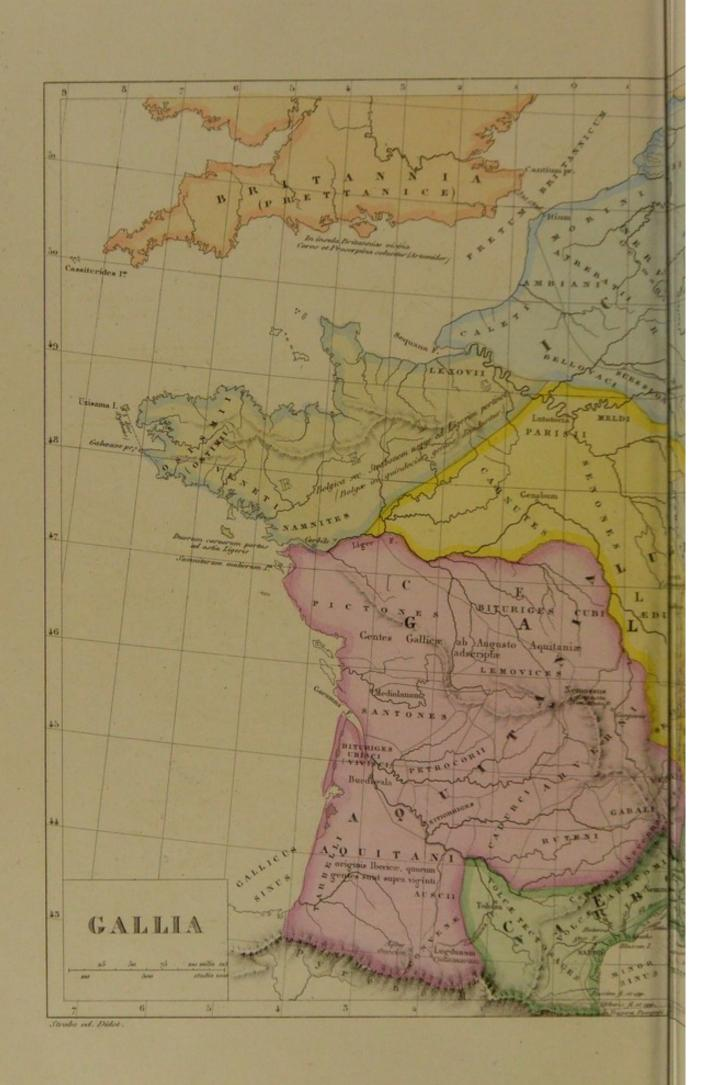


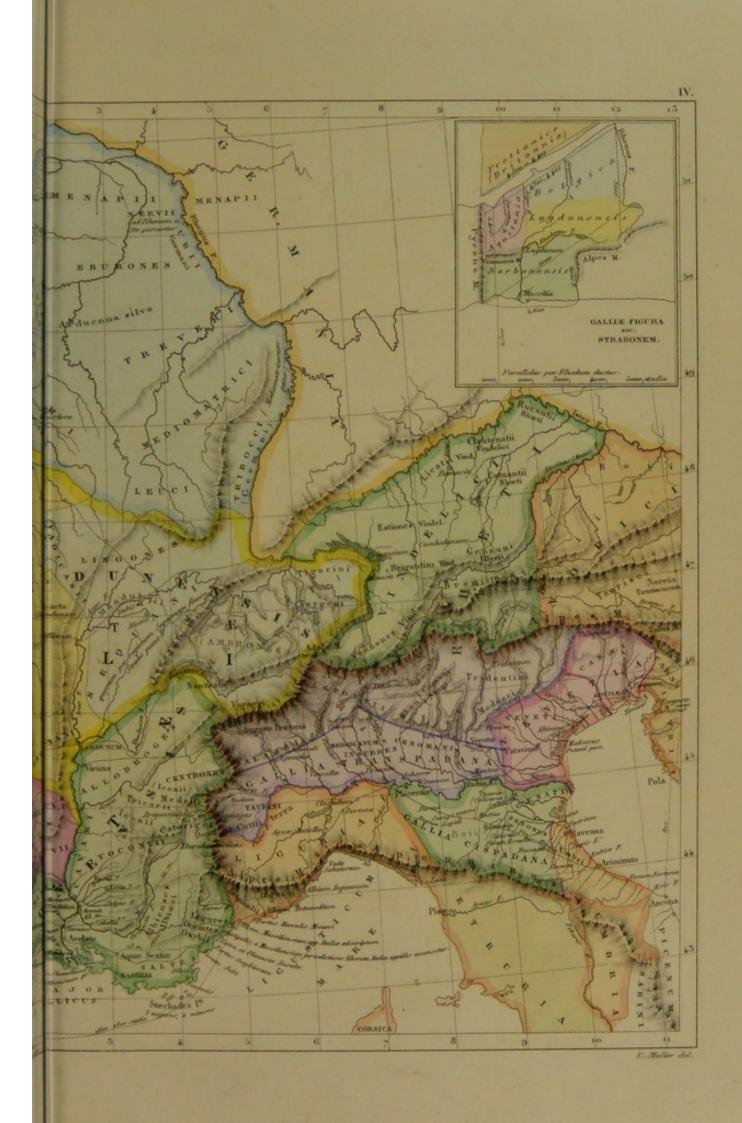



10.000




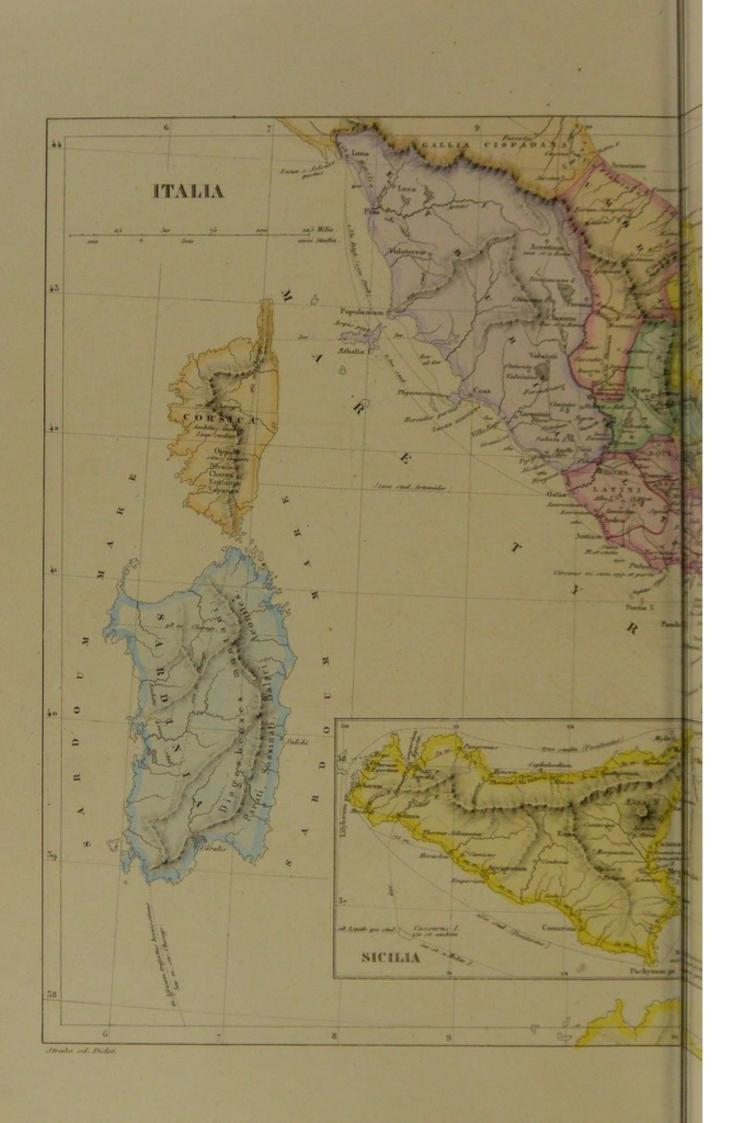









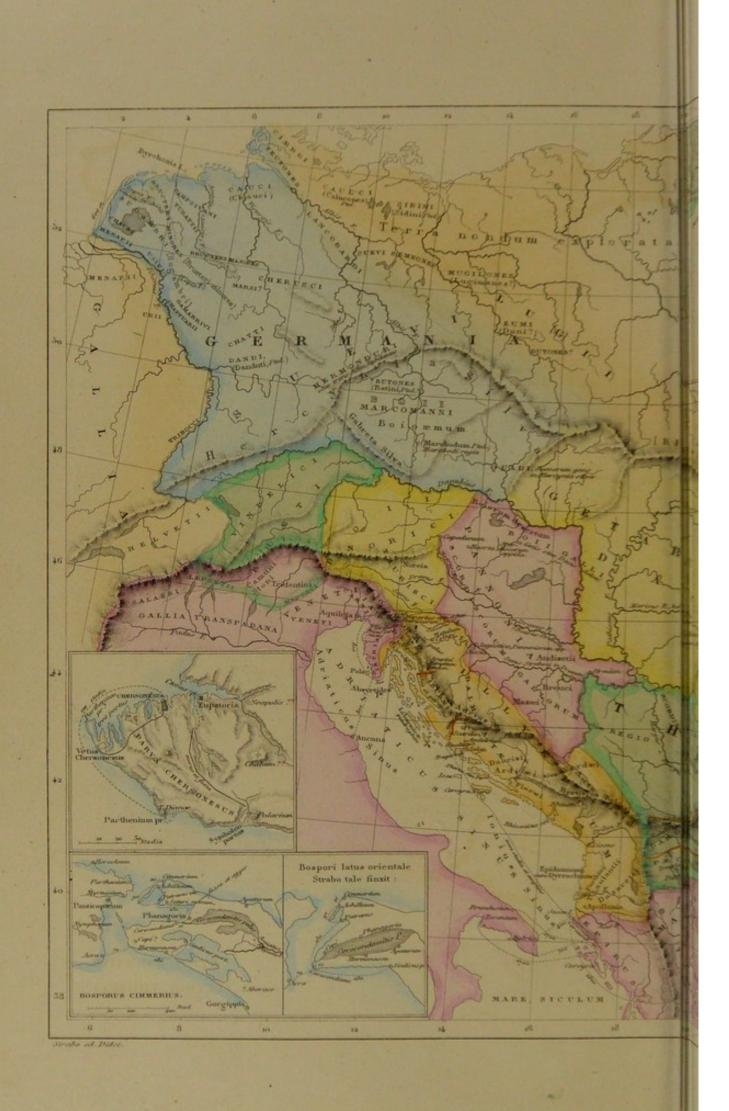









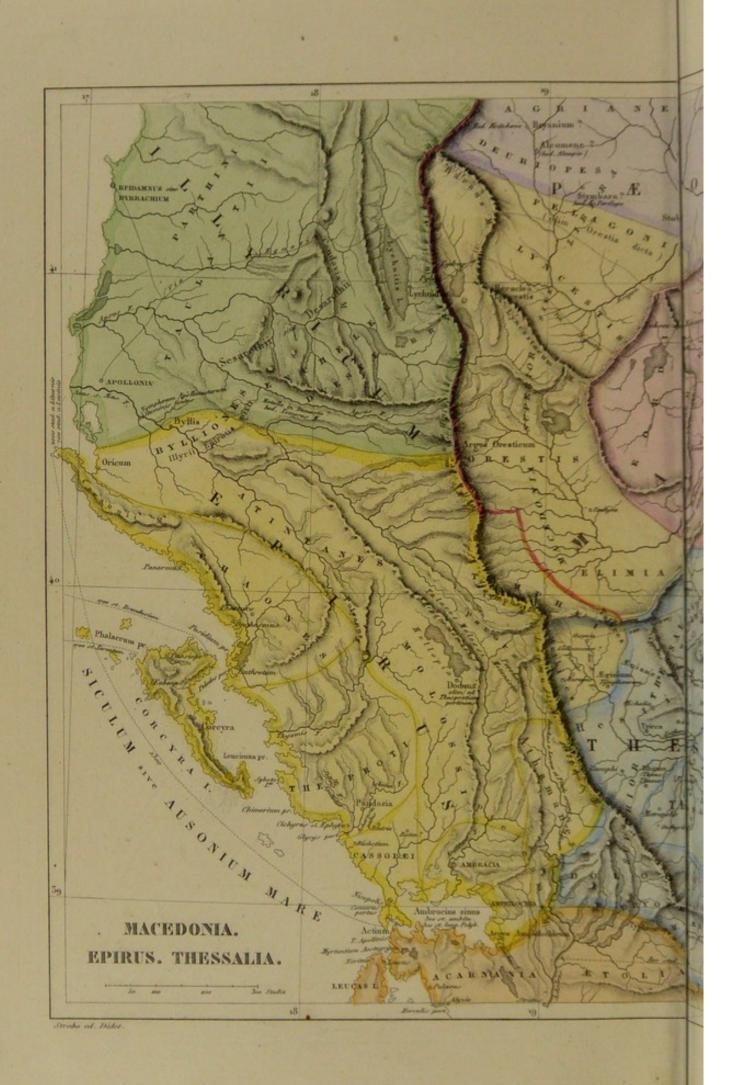


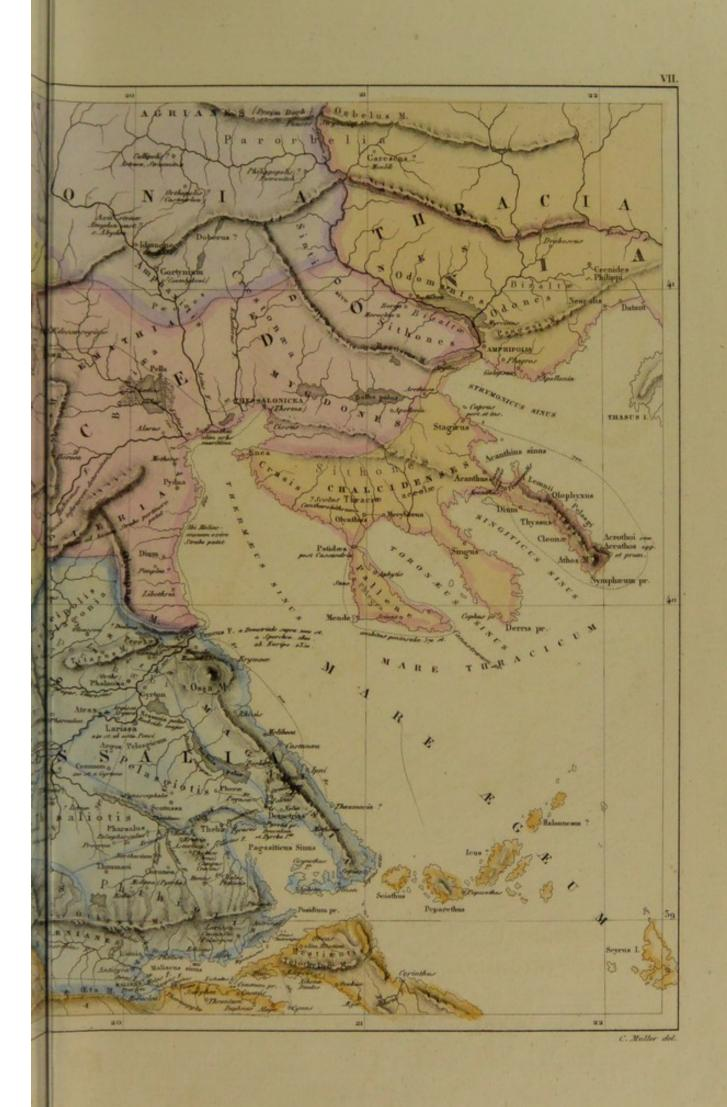























C. Mutter del.






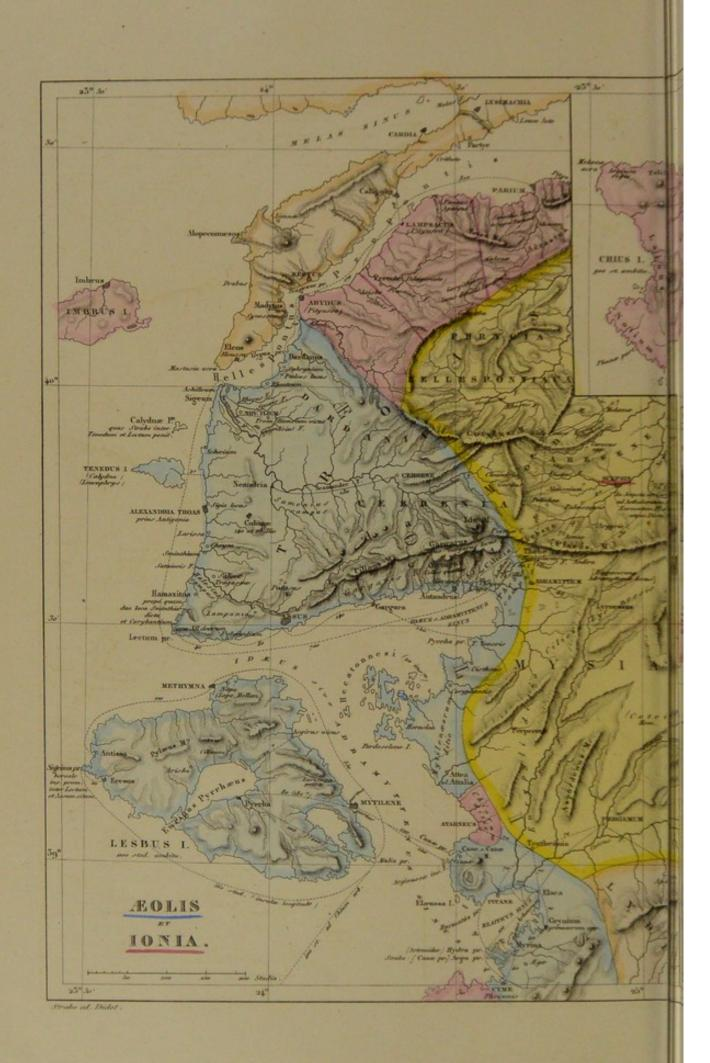


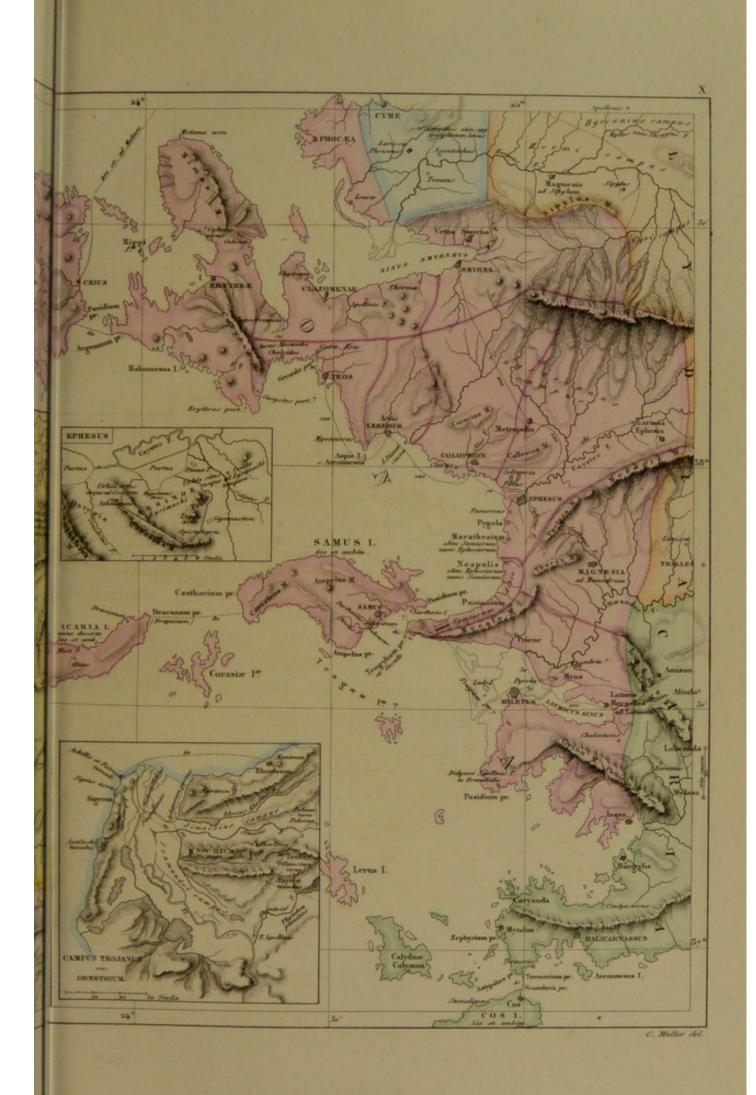



.






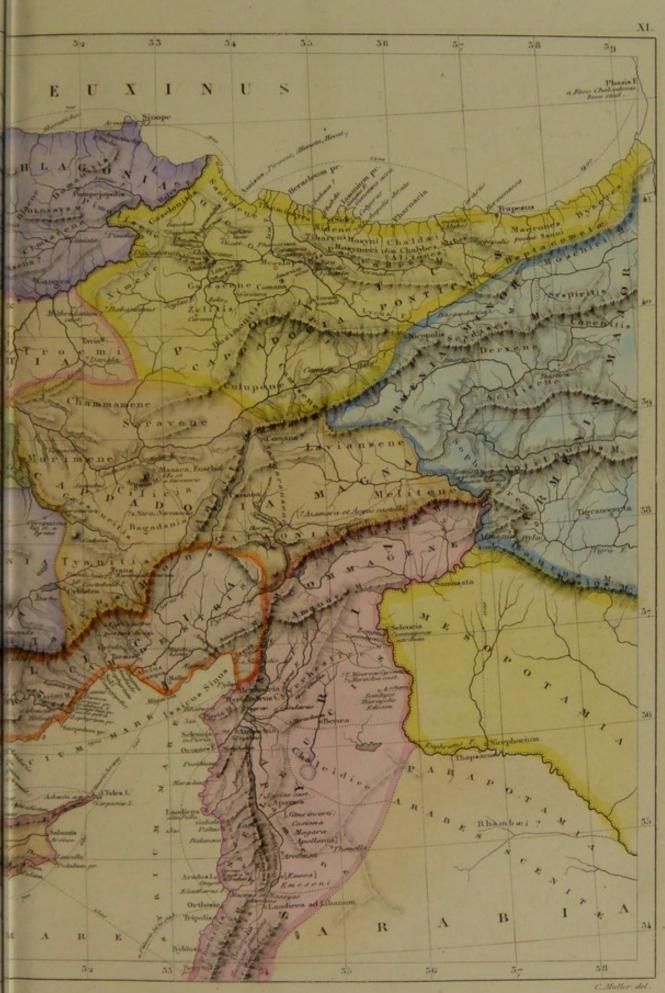












.

C. Marrie

